

ДО

ОБЩИНСКИ СЪВЕТ

СЕВЛИЕВО



ПРЕДЛОЖЕНИЕ

от д-р Иван Тодоров Иванов – Кмет на Община Севлиево

1.9. **Относно:** Безвъзмездно прехвърляне собствеността на язовири – публична общинска собственост на държавата – по реда и при условията на Закона за водите

УВАЖАЕМИ ОБЩИНСКИ СЪВЕТНИЦИ,

Община Севлиево е собственик на водностопански системи – язовири, публична общинска собственост, както следва:

1. Язовир „Широка долчина“, съставен от следните поземлени имоти по кадастралната карта и кадастралните регистри на с. Дамяново, общ. Севлиево, съгласно АОС № 7767/07.12.2023 г:

- ПИ с идентификатор 20119.74.205 с площ 13 605 кв.м, трайно предназначение на територията: територия, заета от води и водни обекти, начин на трайно ползване: язовир;

- ПИ с идентификатор 20119.74.206 с площ 775 кв.м, трайно предназначение на територията: територия, заета от води и водни обекти, начин на трайно ползване: за водностопанско, хидромелиоративно съоръжение;

- ПИ с идентификатор 20119.73.357 с площ 2 981 кв.м, трайно предназначение на територията: територия, заета от води и водни обекти, начин на трайно ползване: за водностопанско, хидромелиоративно съоръжение;

- ПИ с идентификатор 20119.73.358 с площ 937 кв.м, трайно предназначение на територията: територия, заета от води и водни обекти, начин на трайно ползване: за водностопанско, хидромелиоративно съоръжение;

2. Язовир „Рейски дол“, съставен от следните поземлени имоти по кадастралната карта и кадастралните регистри на с. Градница, общ. Севлиево, съгласно АОС № 7768/07.12.2023 г:

- ПИ с идентификатор 17587.250.122 с площ 4 521 кв.м, трайно предназначение на територията: територия, заета от води и водни обекти, начин на трайно ползване: язовир;

- ПИ с идентификатор 17587.250.123 с площ 642 кв.м, трайно предназначение на територията: територия, заета от води и водни обекти, начин на трайно ползване: за водностопанско, хидромелиоративно съоръжение;

- ПИ с идентификатор 17587.250.124 с площ 1 192 кв.м, трайно предназначение на територията: територия, заета от води и водни обекти, начин на трайно ползване: за водностопанско, хидромелиоративно съоръжение;

- ПИ с идентификатор 17587.251.276 с площ 1 272 кв.м, трайно предназначение на територията: територия, заета от води и водни обекти, начин на трайно ползване: за водностопанско, хидромелиоративно съоръжение.

Община Севлиево не генерира приходи от двата язовира, тъй като същите не са отдадени под наем или на концесия. За тях са налице ежегодни предписания за почистване и поддръжка на язовирните съоръжения, издавани от служители на Държавната агенция по метрология и технически надзор, както и от назначени от Областния управител по реда на чл. 138а, ал. 3 от Закона за водите (ЗВ) междуведомствени комисии. За изпълнение на предписанията се разходва немалък финансов ресурс от Община Севлиево.

Съгласно разпоредбата на чл. 19а, ал. 1 от ЗВ правото на собственост върху язовир - публична общинска собственост, може да се прехвърля безвъзмездно на държавата при условията и по реда на същия закон след решение на общинския съвет.

С оглед така поставената законова възможност, бе възложено на правоспособно лице изработването на проект за изменение на кадастралната карта и кадастралните регистри (КККР) на недвижимите имоти – за отстраняване на явна фактическа грешка по реда на чл. 53б от Закона за кадастъра и имотния регистър, чл. 40 и чл. 81 от Наредба № РД-02-20-5 от 15.12.2016 г. за съдържанието, създаването и поддържането на кадастралната карта и кадастралните регистри и чл. 63, ал. 1 и ал. 2 от Наредба № 7 от 22.12.2003 г. за правила и нормативи за устройство на отделните видове територии и устройствени зони.

След внасянето на проекта за изменение на КККР в Службата по геодезия, картография и кадастър - гр. Габрово и преминаване през съответната процедура по отстраняване на явна фактическа грешка, бяха издадени Заповеди № 18-10721-26.09.2023 г. и № 18-10783-28.09.2023 г. на началника на СГКК - Габрово за изменение на КККР.

На основание чл. 59, ал. 2 от Закона за общинската собственост и вследствие изменението на КККР бяха издадени нови актове за общинска собственост на язовир „Широка долчина“ и язовир „Рейски дол“.

Предвид гореизложеното, предлагам на Общински съвет – Севлиево да вземе следното

РЕШЕНИЕ :

На основание чл. 21, ал.1, т. 8 от Закона за местното самоуправление и местната администрация, чл. 7, ал. 2 и чл. 8, ал. 9 от Закона за общинската собственост, във връзка с чл. 19а, ал. 1 от Закона за водите, Общинският съвет - Севлиево:

1. Допълва Програмата за управление и разпореждане с общинска собственост през 2023 г. и дава съгласие да се прехвърли безвъзмездно на държавата собствеността на поземлени имоти – публична общинска собственост, съставляващи части от водностопански системи - язовири по смисъла на т. 94 от Допълнителните разпоредби на Закона за водите, както следва:

а/ Язовир „Широка долчина“, съставен от следните поземлени имоти по кадастралната карта и кадастралните регистри на с. Дамяново, общ. Севлиево, съгласно АОС № 7767/07.12.2023 г:

- ПИ с идентификатор 20119.74.205 с площ 13 605 кв.м, трайно предназначение на територията: територия, заета от води и водни обекти, начин на трайно ползване: язовир;

- ПИ с идентификатор 20119.74.206 с площ 775 кв.м, трайно предназначение на територията: територия, заета от води и водни обекти, начин на трайно ползване: за водностопанско, хидромелиоративно съоръжение;

- ПИ с идентификатор 20119.73.357 с площ 2 981 кв.м, трайно предназначение на територията: територия, заета от води и водни обекти, начин на трайно ползване: за водностопанско, хидромелиоративно съоръжение;

- ПИ с идентификатор 20119.73.358 с площ 937 кв.м, трайно предназначение на територията: територия, заета от води и водни обекти, начин на трайно ползване: за водностопанско, хидромелиоративно съоръжение;

б/ Язовир „Рейски дол“, съставен от следните поземлени имоти по кадастралната карта и кадастралните регистри на с. Градница, общ. Севлиево, съгласно АОС № 7768/07.12.2023 г:

- ПИ с идентификатор 17587.250.122 с площ 4 521 кв.м, трайно предназначение на територията: територия, заета от води и водни обекти, начин на трайно ползване: язовир;

- ПИ с идентификатор 17587.250.123 с площ 642 кв.м, трайно предназначение на територията: територия, заета от води и водни обекти, начин на трайно ползване: за водностопанско, хидромелиоративно съоръжение;

- ПИ с идентификатор 17587.250.124 с площ 1 192 кв.м, трайно предназначение на територията: територия, заета от води и водни обекти, начин на трайно ползване: за водностопанско, хидромелиоративно съоръжение;

- ПИ с идентификатор 17587.251.276 с площ 1 272 кв.м, трайно предназначение на територията: територия, заета от води и водни обекти, начин на трайно ползване: за водностопанско, хидромелиоративно съоръжение.

2. Възлага на Кмета на Община Севлиево да извърши всички необходими действия по прехвърляне на държавата на посочените в т. 1 поземлени имоти – общинска собственост.


Заличена информация на осн. чл. 4 от
Регламент (ЕС) 2016/679, чл. 59 от ЗЗЛД

Д-Р ИВАН ИВАНОВ
Кмет на Община Севлиево





СЛУЖБА ПО ГЕОДЕЗИЯ, КАРТОГРАФИЯ И КАДАСТЪР - ГР. ГАБРОВО

5300, Пл. "ВЪЗРАЖДАНЕ" №5, ет.4, 066/801644,
gabrovo@cadastre.bg, БУЛСТАТ:130362903

СКИЦА НА ПОЗЕМЛЕН ИМОТ № 15-1250604-24.11.2023 г.

Поземлен имот с идентификатор 17587.250.122

С. Градница, общ. Севлиево, обл. Габрово

По кадастралната карта и кадастралните регистри, одобрени със **Заповед РД-18-757/24.11.2017 г.**
на **ИЗПЪЛНИТЕЛЕН ДИРЕКТОР НА АГКК**

Последно изменение на кадастралната карта и кадастралните регистри, засягащо поземления имот е
със **Заповед 18-10783-28.09.2023 г.** на **НАЧАЛНИК НА СГКК - ГАБРОВО**

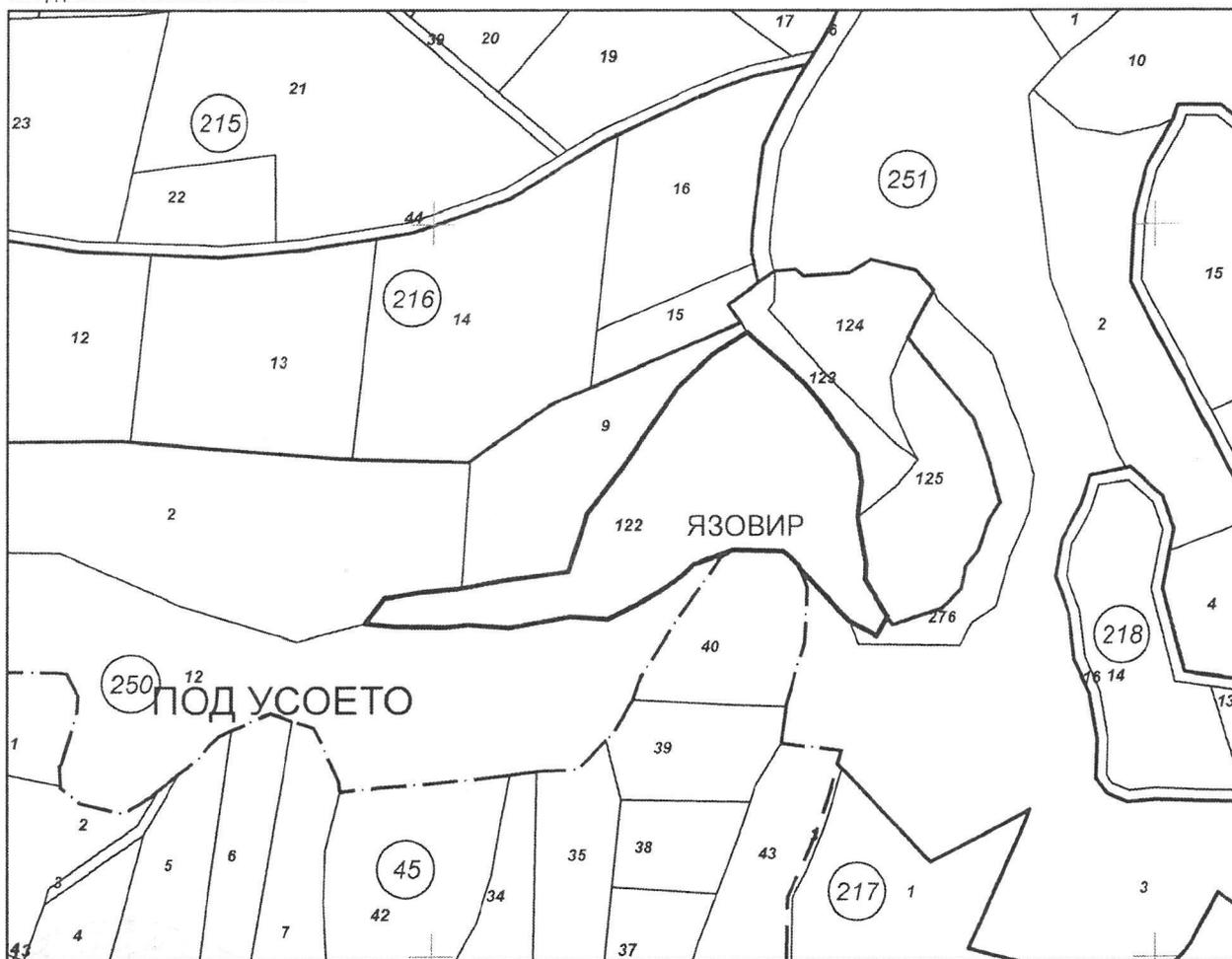
Адрес на поземления имот: с. Градница, местност ПОД УСОЕТО

Площ: **4521 кв. м**

Трайно предназначение на територията: **Територия, заета от води и водни обекти**

Начин на трайно ползване: **Язовир**

Координатна система ККС2005



М 1:2000

Прекишен идентификатор: **няма**
Номер по предходен план: **000122**

Скица № 15-1250604-24.11.2023 г. издадена въз основа на
заявление № 367-24.11.2023 г.

Заличена информация на осн. чл. 4 от
Регламент (ЕС) 2016/679, чл. 59 от ЗЗЛД

Димитър Христов Желев ОБА Севлиево

Подписан с квалифициран електронен печат Geodesy Cartography
and Cadastre Agency, E
DN: C=BG, L=Sofia, O=Geodesy Cartography and Cadastre Agency,
OID.2.5.4.97=NTRBG-130362903, CN=Geodesy Cartography and
Cadastre Agency



Съседни: **17587.250.2, 17587.250.12, 69451.45.40, 17587.251.3, 17587.250.125, 17587.251.276, 17587.250.123, 17587.250.9**

Собственици по данни от КРНИ:

1. 000215889, ОБЩИНА СЕВЛИЕВО

Няма данни за идеалните части

Акт за публична общинска собственост № 426 от 27.07.1999г., издаден от ОБЩ. АДМИНИСТРАЦИЯ - СЕВЛИЕВО

Носители на други вещни права по данни от КРНИ:

няма данни

Сгради, които попадат върху имота

няма данни за сгради

Скица № **15-1250604-24.11.2023** г. издадена въз основа на
заявление с входящ № **01-659367-24.11.2023** г.

Заличена информация на осн. чл. 4 от

Регламент (ЕС) 2016/679, чл. 59 от ЗЗЛД

Келев ОБА Севлиево



СЛУЖБА ПО ГЕОДЕЗИЯ, КАРТОГРАФИЯ И КАДАСТЪР - ГР. ГАБРОВО

5300, Пл. "ВЪЗРАЖДАНЕ" №5, ет.4, 066/801644,
gabrovo@cadastre.bg, БУЛСТАТ:130362903

СКИЦА НА ПОЗЕМЛЕН ИМОТ № 15-1250606-24.11.2023 г.

Поземлен имот с идентификатор **17587.250.123**

С. Градница, общ. Севлиево, обл. Габрово

По кадастралната карта и кадастралните регистри, одобрени със **Заповед РД-18-757/24.11.2017 г.**
на ИЗПЪЛНИТЕЛЕН ДИРЕКТОР НА АГКК

Последно изменение на кадастралната карта и кадастралните регистри, засягащо поземления имот е
със **Заповед 18-10783-28.09.2023 г. на НАЧАЛНИК НА СГКК - ГАБРОВО**

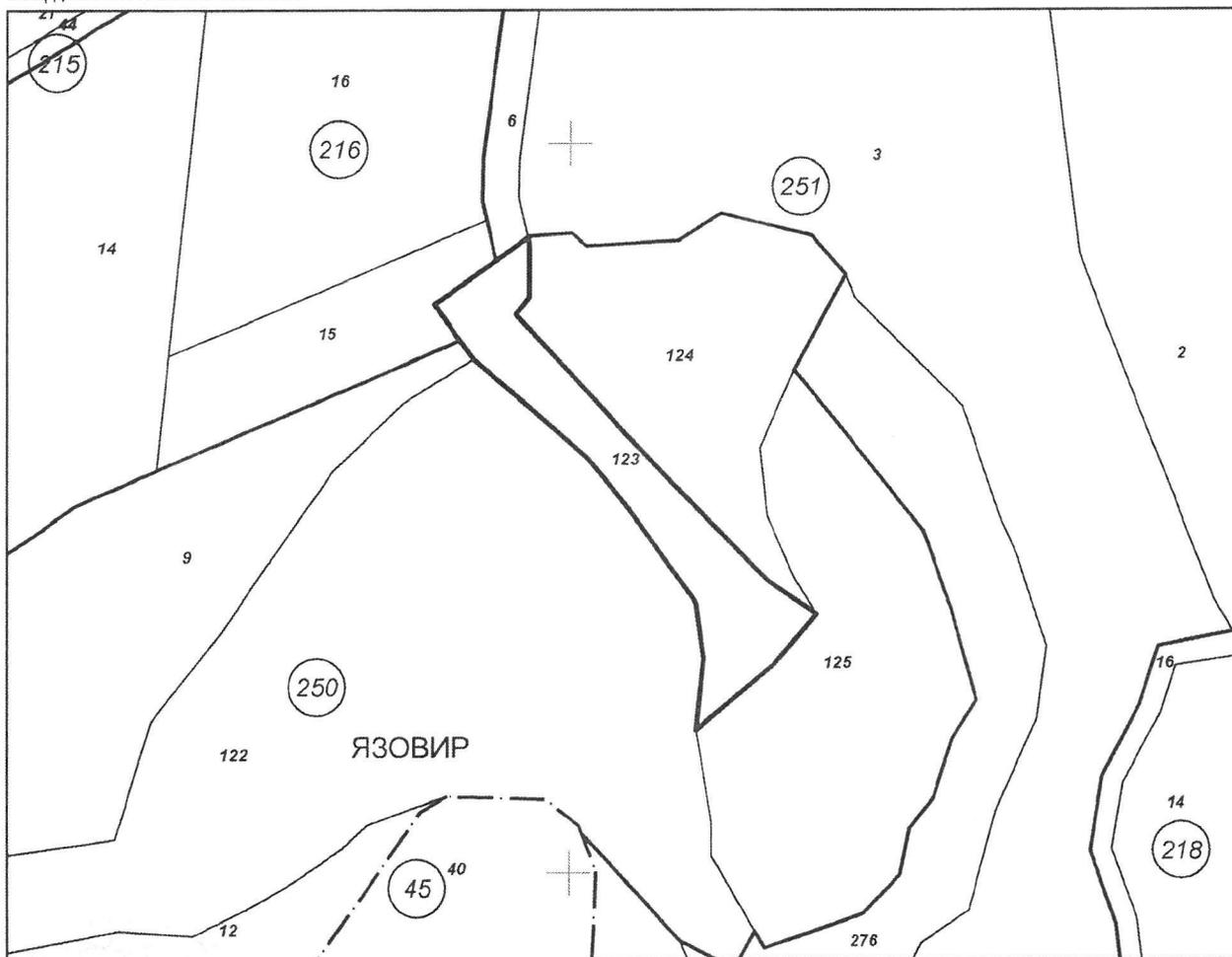
Адрес на поземления имот: **с. Градница, местност ПОД УСОЕТО**

Площ: **642 кв. м**

Трайно предназначение на територията: **Територия, заета от води и водни обекти**

Начин на трайно ползване: **За водностопанско, хидромелиоративно съоръжение**

Координатна система ККС2005



М 1:1000

Предишен идентификатор: **17587.251.6; 17587.251.3; 17587.250.122; 17587.250.9; 17587.216.15**

Номер по предходен план: **250123**

Скица № **15-1250606-24.11.2023 г.** издадена въз основа на
заявление с вх.л.ш. № **01-659367-24.11.2023 г.**

Заличена информация на осн. чл. 4 от
Регламент (ЕС) 2016/679, чл. 59 от ЗЗЛД

Келев ОБА Севлиево

Подписан с квалифициран електронен печат Geodesy Cartography
and Cadastre Agency, E
DN: C=BG, L=Sofia, O=Geodesy Cartography and Cadastre Agency,
OID.2.5.4.97=NTRBG-130362903, CN=Geodesy Cartography and
Cadastre Agency



Съседни: 17587.250.9, 17587.250.122, 17587.250.125, 17587.251.3, 17587.250.124, 17587.251.6,
17587.216.15

Собственици по данни от КРНИ:
няма данни

Носители на други вещни права по данни от КРНИ:
няма данни

Сгради, които попадат върху имота
няма данни за сгради

Скица № 15-1250606-24.11.2023 г. издадена въз основа на
заявлението вх. № 01-659367-24.11.2023 г.

Заличена информация на осн. чл. 4 от
Регламент (ЕС) 2016/679, чл. 59 от ЗЗЛД

Директор на Агенцията за геодезия, картография и кадастр ОбА Севлиево



СЛУЖБА ПО ГЕОДЕЗИЯ, КАРТОГРАФИЯ И КАДАСТЪР - ГР. ГАБРОВО

5300, Пл. "ВЪЗРАЖДАНЕ" №5, ет.4, 066/801644,
gabrovo@cadastre.bg, БУЛСТАТ:130362903

СКИЦА НА ПОЗЕМЛЕН ИМОТ № 15-1250607-24.11.2023 г.

Поземлен имот с идентификатор 17587.250.124

С. Градница, общ. Севлиево, обл. Габрово

По кадастралната карта и кадастралните регистри, одобрени със **Заповед РД-18-757/24.11.2017 г.**
на **ИЗПЪЛНИТЕЛЕН ДИРЕКТОР НА АГКК**

Последно изменение на кадастралната карта и кадастралните регистри, засягащо поземления имот е
със **Заповед 18-10783-28.09.2023 г.** на **НАЧАЛНИК НА СГКК - ГАБРОВО**

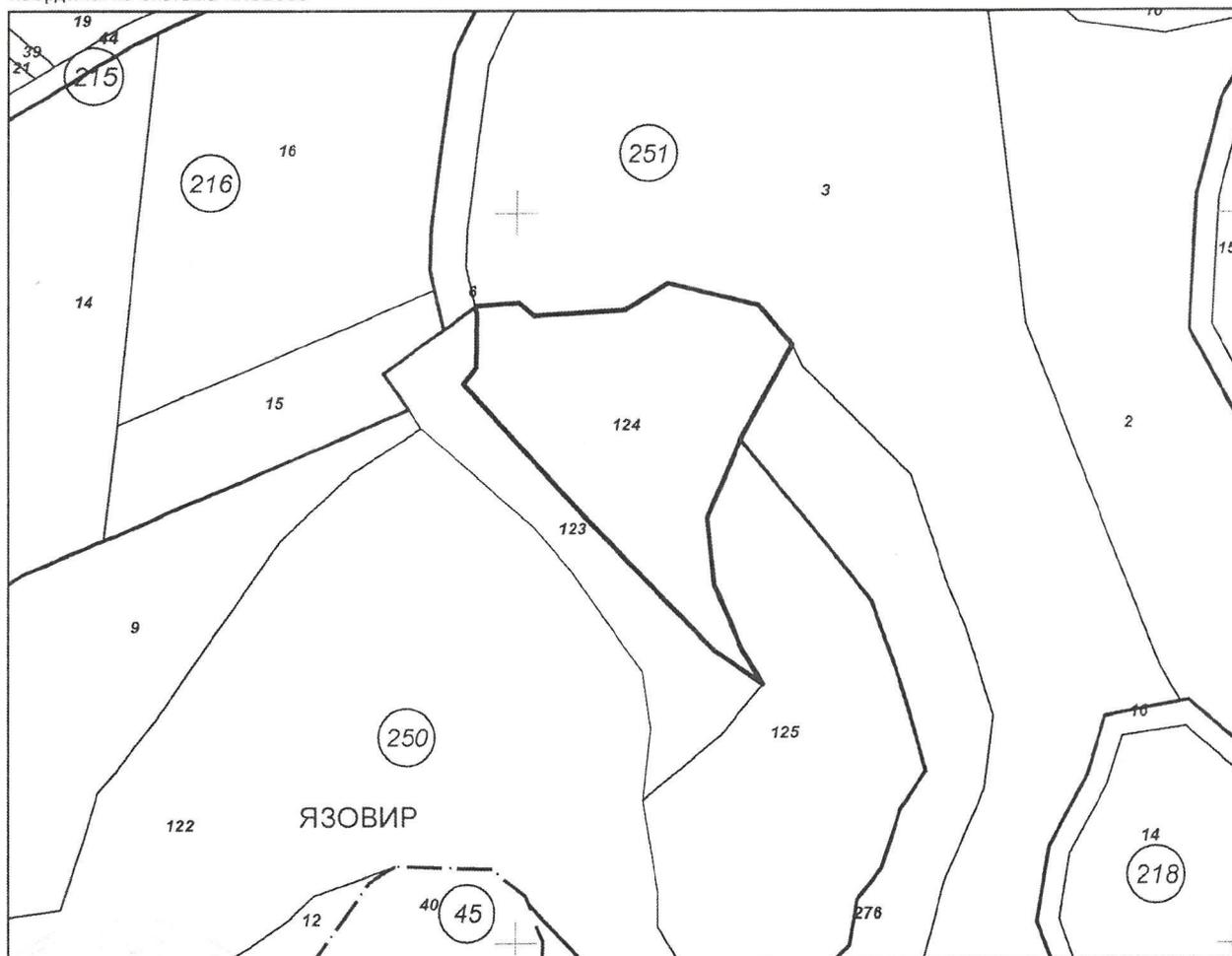
Адрес на поземления имот: с. Градница, местност КИСЕЛИЦА

Площ: **1192 кв. м**

Трайно предназначение на територията: **Територия, зета от води и водни обекти**

Начин на трайно ползване: **За водностопанско, хидромелиоративно съоръжение**

Координатна система ККС2005



М 1:1000

Прекишен идентификатор: 17587.251.6; 17587.251.3; 17587.250.122; 17587.250.9; 17587.216.15

Номер по предходен план: 250124

Скица № 15-1250607-24.11.2023 г. издадена въз основа на
заявление с входящ № 01-659367-24.11.2023 г.

Заличена информация на осн. чл. 4 от
Регламент (ЕС) 2016/679, чл. 59 от ЗЗЛД

елев ОБА Севлиево

Подписан с квалифициран електронен печат Geodesy Cartography
and Cadastre Agency, E
DN: C=BG, L=Sofia, O=Geodesy Cartography and Cadastre Agency,
OID.2.5.4.97=NTRBG-130362903, CN=Geodesy Cartography and
Cadastre Agency



Съседни: 17587.250.123, 17587.250.125, 17587.251.276, 17587.251.3, 17587.251.6

стр. 2 от 2

Собственици по данни от КРНИ:
няма данни

Носители на други вещни права по данни от КРНИ:
няма данни

Сгради, които попадат върху имота
няма данни за сгради



Скица № 15-1250607-24.11.2023 г. издадена въз основа на
заявление с входящ № 01-659367-24.11.2023 г.

Заличена информация на осн. чл. 4 от
Регламент (ЕС) 2016/679, чл. 59 от ЗЗЛД **Здравко** Зелев ОБА Севлиево



СЛУЖБА ПО ГЕОДЕЗИЯ, КАРТОГРАФИЯ И КАДАСТЪР - ГР. ГАБРОВО

5300, Пл. "ВЪЗРАЖДАНЕ" №5, ет.4, 066/801644,
gabrovo@cadastre.bg, БУЛСТАТ:130362903

СКИЦА НА ПОЗЕМЛЕН ИМОТ № 15-1250610-24.11.2023 г.

Поземлен имот с идентификатор 17587.251.276

С. Градница, общ. Севлиево, обл. Габрово

По кадастралната карта и кадастралните регистри, одобрени със Заповед РД-18-757/24.11.2017 г.
на ИЗПЪЛНИТЕЛЕН ДИРЕКТОР НА АГКК

Последно изменение на кадастралната карта и кадастралните регистри, засягащо поземления имот е
със Заповед 18-10783-28.09.2023 г. на НАЧАЛНИК НА СГКК - ГАБРОВО

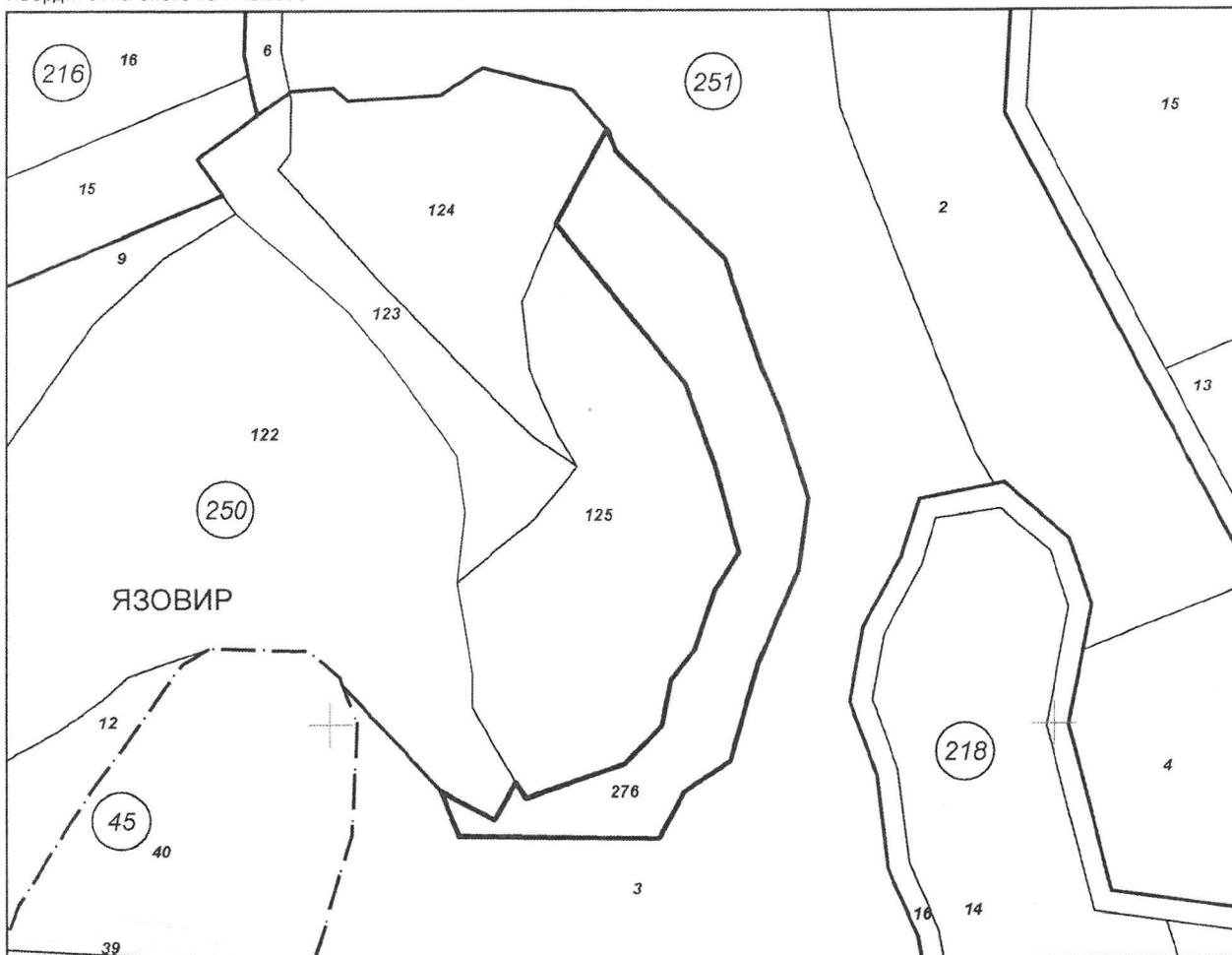
Адрес на поземления имот: с. Градница, местност ВАСИЛЕВА ДАЯМА

Площ: 1272 кв. м

Трайно предназначение на територията: Територия, заета от води и водни обекти

Начин на трайно ползване: За водностопанско, хидромелиоративно съоръжение

Координатна система ККС2005



М 1:1000

Предишен идентификатор: 17587.251.3

Номер по предходен план: 251276

Скица № 15-1250610-24.11.2023 г. издадена въз основа на
заявление с номер № П1-459367-24.11.2023 г.

Заличена информация на осн. чл. 4 от

Регламент (ЕС) 2016/679, чл. 59 от ЗЗЛД

Димитър Димитров Келев ОБА Севлиево

Подписан с квалифициран електронен печат Geodesy Cartography
and Cadastre Agency, E
DN: C=BG, L=Sofia, O=Geodesy Cartography and Cadastre Agency,
OID.2.5.4.97=NTRBG-130362903, CN=Geodesy Cartography and
Cadastre Agency



СЛУЖБА ПО ГЕОДЕЗИЯ, КАРТОГРАФИЯ И КАДАСТЪР - ГР. ГАБРОВО

5300, Пл. "ВЪЗРАЖДАНЕ" №5, ет.4, 066/801644,
gabrovo@cadastre.bg, БУЛСТАТ:130362903

СКИЦА НА ПОЗЕМЛЕН ИМОТ № 15-1249932-24.11.2023 г.

Поземлен имот с идентификатор **20119.74.205**

С. Дамяново, общ. Севлиево, обл. Габрово

По кадастралната карта и кадастралните регистри, одобрени със **Заповед РД-18-783/28.11.2017 г.**
на **ИЗПЪЛНИТЕЛЕН ДИРЕКТОР НА АГКК**

Последно изменение на кадастралната карта и кадастралните регистри, засягащо поземления имот е
със **Заповед 18-10721-26.09.2023 г.** на **НАЧАЛНИК НА СГКК - ГАБРОВО**

Адрес на поземления имот: **с. Дамяново, местност КАСА ДЕРЕ**

Площ: **13605 кв. м**

Трайно предназначение на територията: **Територия, заета от води и водни обекти**

Начин на трайно ползване: **Язовир**

Координатна система ККС2005



М 1:2000

Предишен идентификатор: **няма**
Номер по предходен план: **000205**

Скица № 15-1249932-24.11.2023 г. издадена въз основа на
заявление с входящ № 01-658965-24.11.2023 г.

Заличена информация на осн. чл. 4 от
Регламент (ЕС) 2016/679, чл. 59 от ЗЗЛД

Келев ОБА Севлиево

Подписан с квалифициран електронен печат Geodesy Cartography
and Cadastre Agency, E
DN: C=BG, L=Sofia, O=Geodesy Cartography and Cadastre Agency,
OID.2.5.4.97=NTRBG-130362903, CN=Geodesy Cartography and
Cadastre Agency



Съседни: 20119.22.4, 20119.73.358, 20119.74.206, 20119.74.60, 20119.370.52, 20119.71.193

Собственици по данни от КРНИ:

1. **000215889, ОБЩИНА СЕВЛИЕВО**

площ 13848 кв. м от правото на собственост

Акт за публична общинска собственост № 439 от 27.07.1999г., издаден от ОБЩ. АДМИНИСТРАЦИЯ - СЕВЛИЕВО

Носители на други вещни права по данни от КРНИ:

няма данни

Сгради, които попадат върху имота

няма данни за сгради



Скица № **15-1249932-24.11.2023** г. издадена въз основа на
заявление с номер № **01-658965-24.11.2023** г.

Заличена информация на осн. чл. 4 от
Регламент (ЕС) 2016/679, чл. 69 от ЗЗЛД

Димитър Христов Желев ОБА Севлиево



СЛУЖБА ПО ГЕОДЕЗИЯ, КАРТОГРАФИЯ И КАДАСТЪР - ГР. ГАБРОВО

5300, Пл. "ВЪЗРАЖДАНЕ" №5, ет.4, 066/801644,
gabrovo@cadastre.bg, БУЛСТАТ:130362903

СКИЦА НА ПОЗЕМЛЕН ИМОТ № 15-1249944-24.11.2023 г.

Поземлен имот с идентификатор 20119.74.206

С. Дамяново, общ. Севлиево, обл. Габрово

По кадастралната карта и кадастралните регистри, одобрени със **Заповед РД-18-783/28.11.2017 г.**
на ИЗПЪЛНИТЕЛЕН ДИРЕКТОР НА АГКК

Последно изменение на кадастралната карта и кадастралните регистри, засягащо поземления имот е
със **Заповед 18-10721-26.09.2023 г. на НАЧАЛНИК НА СГКК - ГАБРОВО**

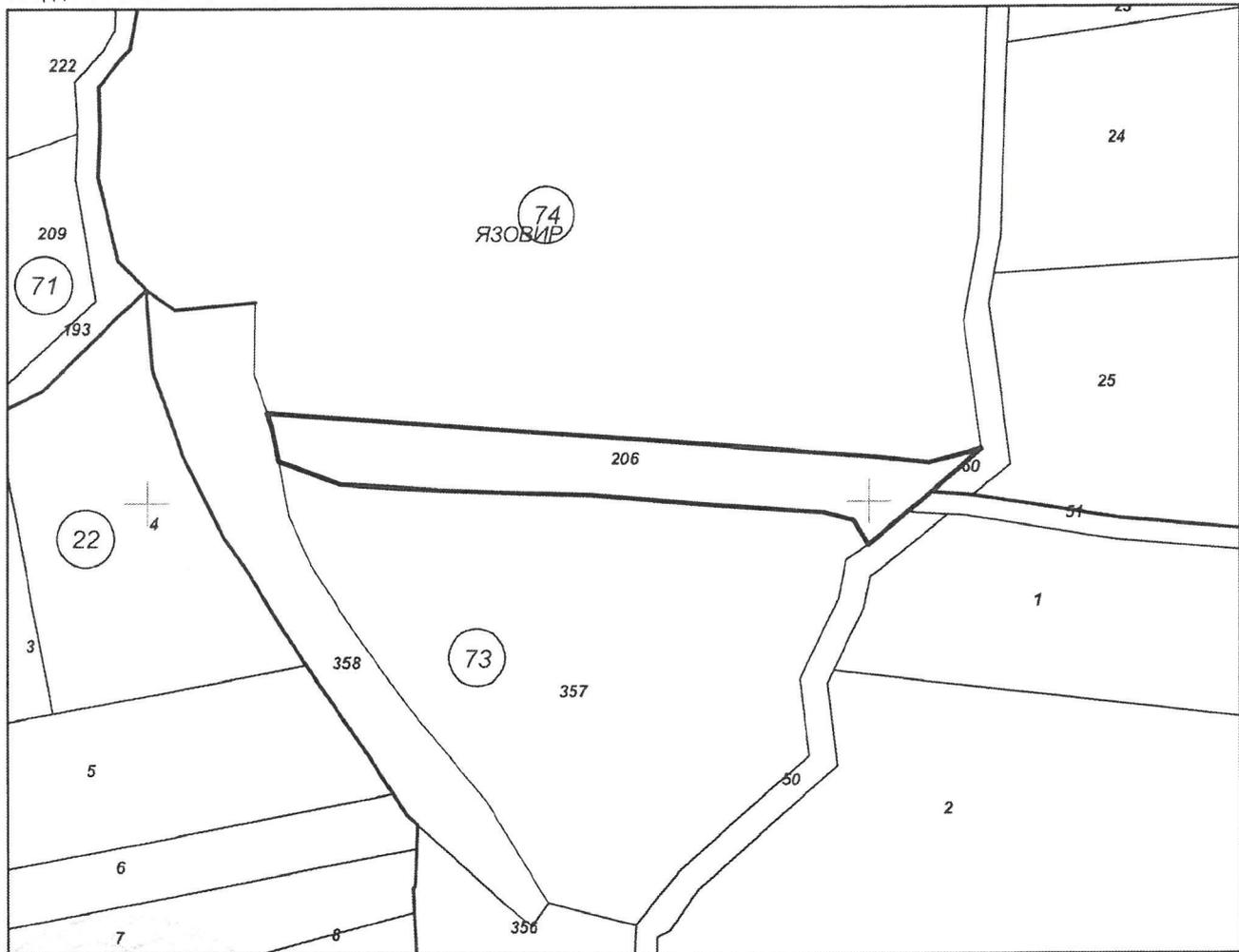
Адрес на поземления имот: **с. Дамяново, местност КАСА ДЕРЕ**

Площ: **775 кв. м**

Трайно предназначение на територията: **Територия, зета от води и водни обекти**

Начин на трайно ползване: **За водностопанско, хидромелиоративно съоръжение**

Координатна система ККС2005



М 1:1000

Скица № 15-1249944-24.11.2023 г. издадена въз основа на
заявление с входящ № 01-658965-24.11.2023 г.

Заличена информация на осн. чл. 4 от

..... Регламент (ЕС) 2016/679, чл. 69 от ЗЗЛД

Димитър Христов Желев ОБА Севлиево

Подписан с квалифициран електронен печат Geodesy Cartography
and Cadastre Agency, E
DN: C=BG, L=Sofia, O=Geodesy Cartography and Cadastre Agency,
OID.2.5.4.97=NTRBG-130362903, CN=Geodesy Cartography and
Cadastre Agency



Предишен идентификатор: 20119.74.205; 20119.74.60; 20119.74.25; 20119.73.356; 20119.73.51;
20119.73.50; 20119.73.1

Номер по предходен план: няма

Съседни: 20119.73.358, 20119.73.357, 20119.73.50, 20119.73.51, 20119.74.205, 20119.74.60

Собственици по данни от КРНИ:

няма данни

Носители на други вещни права по данни от КРНИ:

няма данни

Сгради, които попадат върху имота

няма данни за сгради

Скица № 15-1249944-24.11.2023 г. издадена въз основа на
заявление с входящ № 01-658965-24.11.2023 г.

Заличена информация на осн. чл. 4 от
Регламент (ЕС) 2016/679, чл. 59 от ЗЗЛД

Димитър Христов Желев ОБА Севлиево



СЛУЖБА ПО ГЕОДЕЗИЯ, КАРТОГРАФИЯ И КАДАСТЪР - ГР. ГАБРОВО

5300, Пл. "ВЪЗРАЖДАНЕ" №5, ет.4, 066/801644,
gabrovo@cadastre.bg, БУЛСТАТ:130362903

СКИЦА НА ПОЗЕМЛЕН ИМОТ № 15-1249934-24.11.2023 г.

Поземлен имот с идентификатор 20119.73.357

С. Дамяново, общ. Севлиево, обл. Габрово

По кадастралната карта и кадастралните регистри, одобрени със **Заповед РД-18-783/28.11.2017 г.**
на **ИЗПЪЛНИТЕЛЕН ДИРЕКТОР НА АГКК**

Последно изменение на кадастралната карта и кадастралните регистри, засягащо поземления имот е
със **Заповед 18-10721-26.09.2023 г. на НАЧАЛНИК НА СГКК - ГАБРОВО**

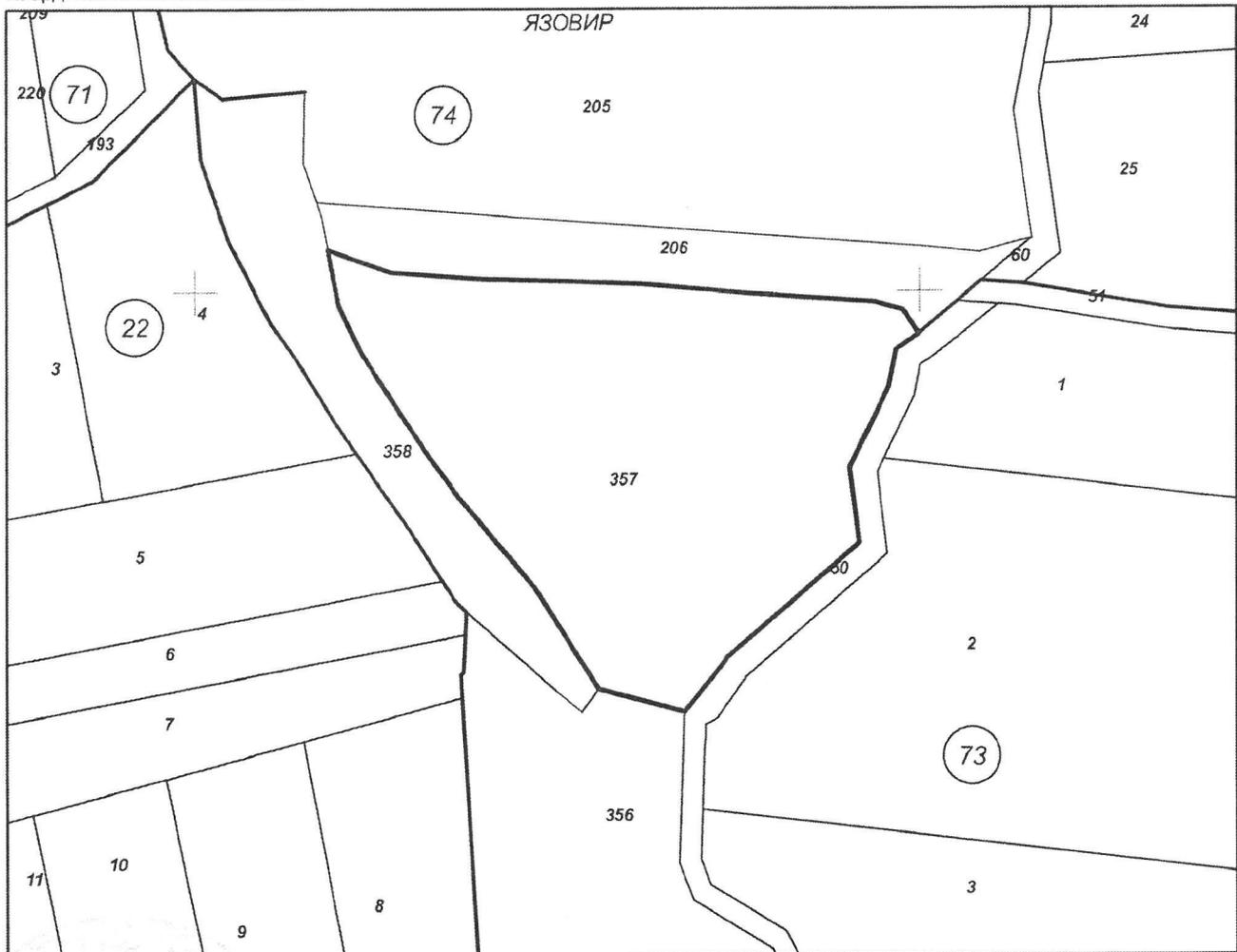
Адрес на поземления имот: с. Дамяново, местност ГЪРКОВЕЦ

Площ: **2981 кв. м**

Трайно предназначение на територията: **Територия, заета от води и водни обекти**

Начин на трайно ползване: **За водностопанско, хидромелиоративно съоръжение**

Координатна система ККС2005



М 1:1000

Предишен идентификатор: 20119.74.205; 20119.73.356; 20119.73.50; 20119.73.2; 20119.73.1

Номер по предходен план: няма

Скица № 15-1249934-24.11.2023 г. издадена въз основа на

заяг. Заложена информация на осн. чл. 4 от Регламент (ЕС) 2016/679, чл. 69 от ЗЗЛД
№ 01-658965-24.11.2023 г.

Димитър Христов Желев ОБА Севлиево

Подписан с квалифициран електронен печат Geodesy Cartography
and Cadastre Agency, E
DN: C=BG, L=Sofia, O=Geodesy Cartography and Cadastre Agency,
OID.2.5.4.97=NTRBG-130362903, CN=Geodesy Cartography and
Cadastre Agency



Съседни: 20119.73.356, 20119.73.50, 20119.74.206, 20119.73.358

Собственици по данни от КРНИ:
няма данни

Носители на други вещни права по данни от КРНИ:
няма данни

Сгради, които попадат върху имота
няма данни за сгради

Скица № 15-1249934-24.11.2023 г. издадена въз основа на
заявление с номер № 01-658965-24.11.2023 г.

Заличена информация на осн. чл. 4 от
Регламент (ЕС) 2016/679, чл. 69 от ЗЗЛД

Димитър Христов Желев ОБА Севлиево



СЛУЖБА ПО ГЕОДЕЗИЯ, КАРТОГРАФИЯ И КАДАСТЪР - ГР. ГАБРОВО

5300, Пл. "ВЪЗРАЖДАНЕ" №5, ет.4, 066/801644,
gabrovo@cadastre.bg, БУЛСТАТ:130362903

СКИЦА НА ПОЗЕМЛЕН ИМОТ № 15-1249939-24.11.2023 г.

Поземлен имот с идентификатор 20119.73.358

С. Дамяново, общ. Севлиево, обл. Габрово

По кадастралната карта и кадастралните регистри, одобрени със **Заповед РД-18-783/28.11.2017 г.**
на **ИЗПЪЛНИТЕЛЕН ДИРЕКТОР НА АГКК**

Последно изменение на кадастралната карта и кадастралните регистри, засягащо поземления имот е
със **Заповед 18-10721-26.09.2023 г. на НАЧАЛНИК НА СГКК - ГАБРОВО**

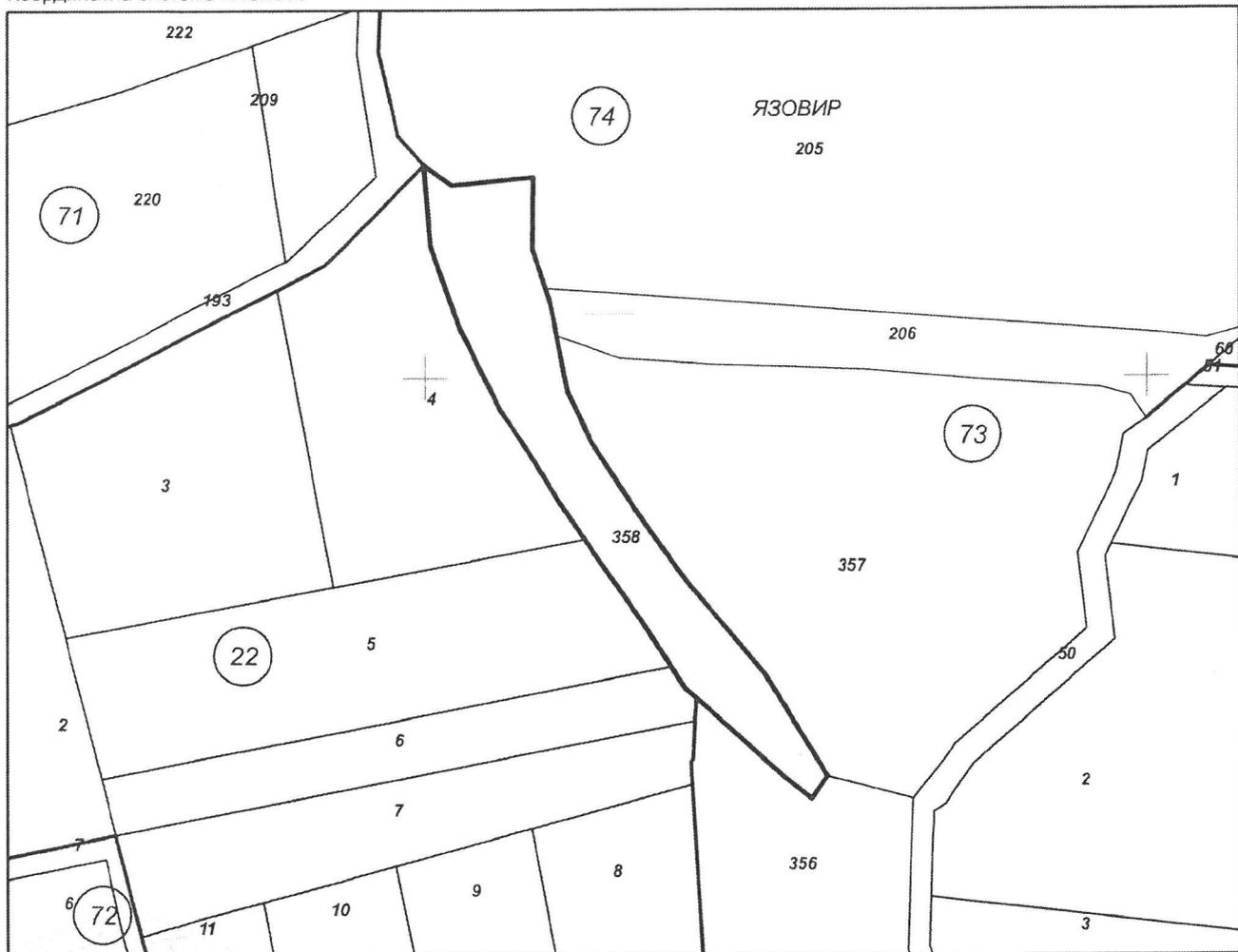
Адрес на поземления имот: с. Дамяново, местност ГЪРКОВЕЦ

Площ: **937 кв. м**

Трайно предназначение на територията: **Територия, зета от води и водни обекти**

Начин на трайно ползване: **За водностопанско, хидромелиоративно съоръжение**

Координатна система ККС2005



М 1:1000

Предишен идентификатор: 20119.74.205; 20119.73.356; 20119.22.6; 20119.22.5; 20119.22.4

Номер по предходен план: няма

Скица № 15-1249939-24.11.2023 г. издадена въз основа на
заявление с номер № 01-658965-24.11.2023 г.

Заложена информация на осн. чл. 4 от
Регламент (ЕС) 2016/679, чл. 69 от ЗЗЛД

Димитър Христов Желев ОБА Севлиево

Подписан с квалифициран електронен печат Geodesy Cartography
and Cadastre Agency, E
DN: C=BG, L=Sofia, O=Geodesy Cartography and Cadastre Agency,
CID.2.5.4.97=NTRBG-130362903, CN=Geodesy Cartography and
Cadastre Agency



Съседни: 20119.22.5, 20119.22.6, 20119.73.356, 20119.73.357, 20119.74.206, 20119.74.205, 20119.71.193,
20119.22.4

Собственици по данни от КРНИ:
няма данни

Носители на други вещни права по данни от КРНИ:
няма данни

Сгради, които попадат върху имота
няма данни за сгради

Скица № 15-1249939-24.11.2023 г. издадена въз основа на
заявление с номер № 01-658965-24.11.2023 г.

Заличена информация на осн. чл. 4 от
Регламент (ЕС) 2016/679, чл. 59 от ЗЗЛД

Димитър Христов Желев ОБА Севлиево